

Protection du littoral

Commune :	ROGLIANO
Réalisé le :	
Modifié le :	



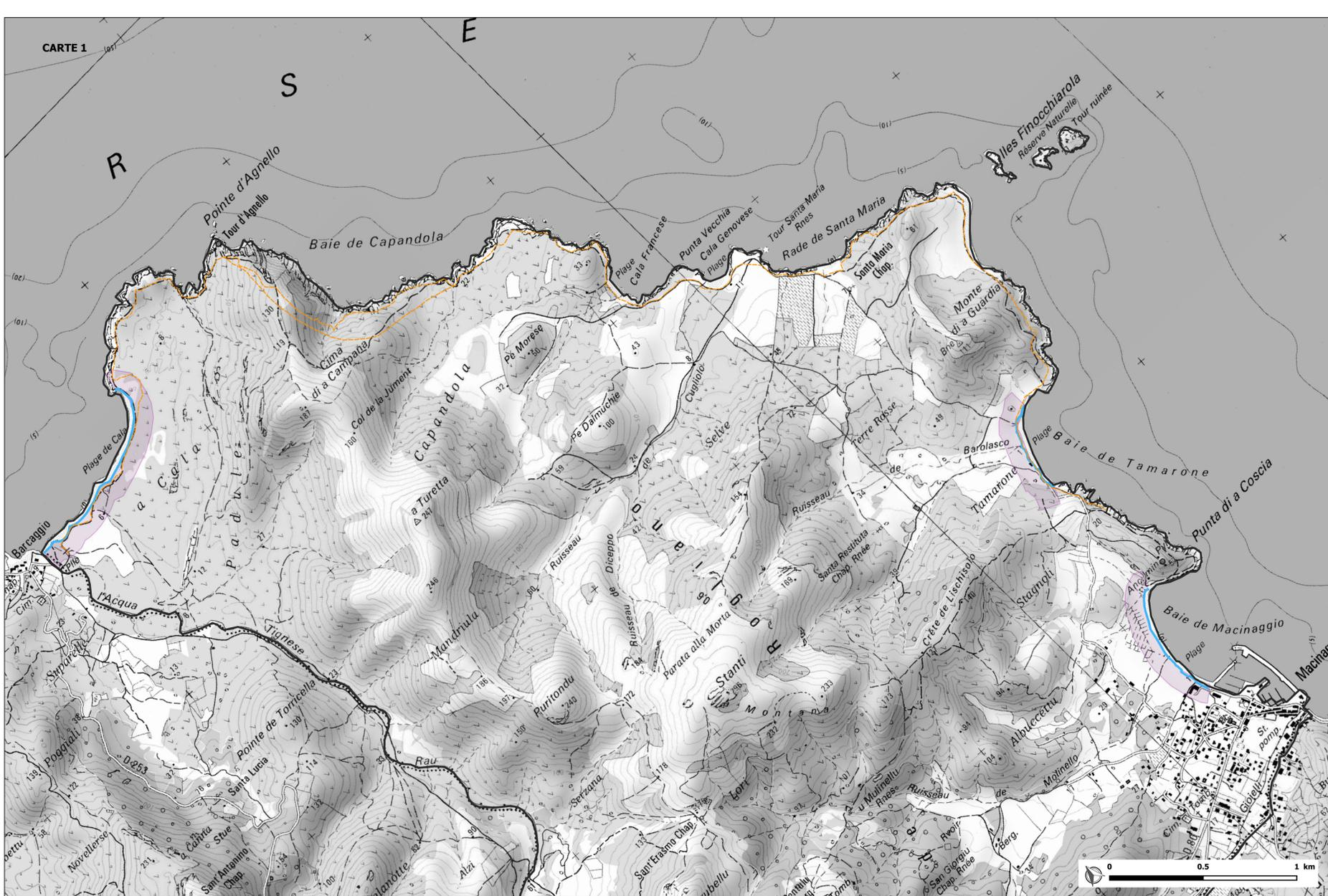
Direction départementale des territoires et de la mer
Service Aménagement - Habitat / Planification
8 boulevard Benoîte Danesi CS 60006 20411 BASTIA CEDEX 9
Standard : 04.95.32.97.97 - Télécopie : 04.95.32.97.96 - courriel : ddtm@haute-corse.gouv.fr

Légende carte 1 :

Domaine Public Maritime

- Servitude de passage (EL9)
- Limite du DPM
- Accès au rivage de la mer
- Bande de 100m par rapport au rivage

Limites de la commune



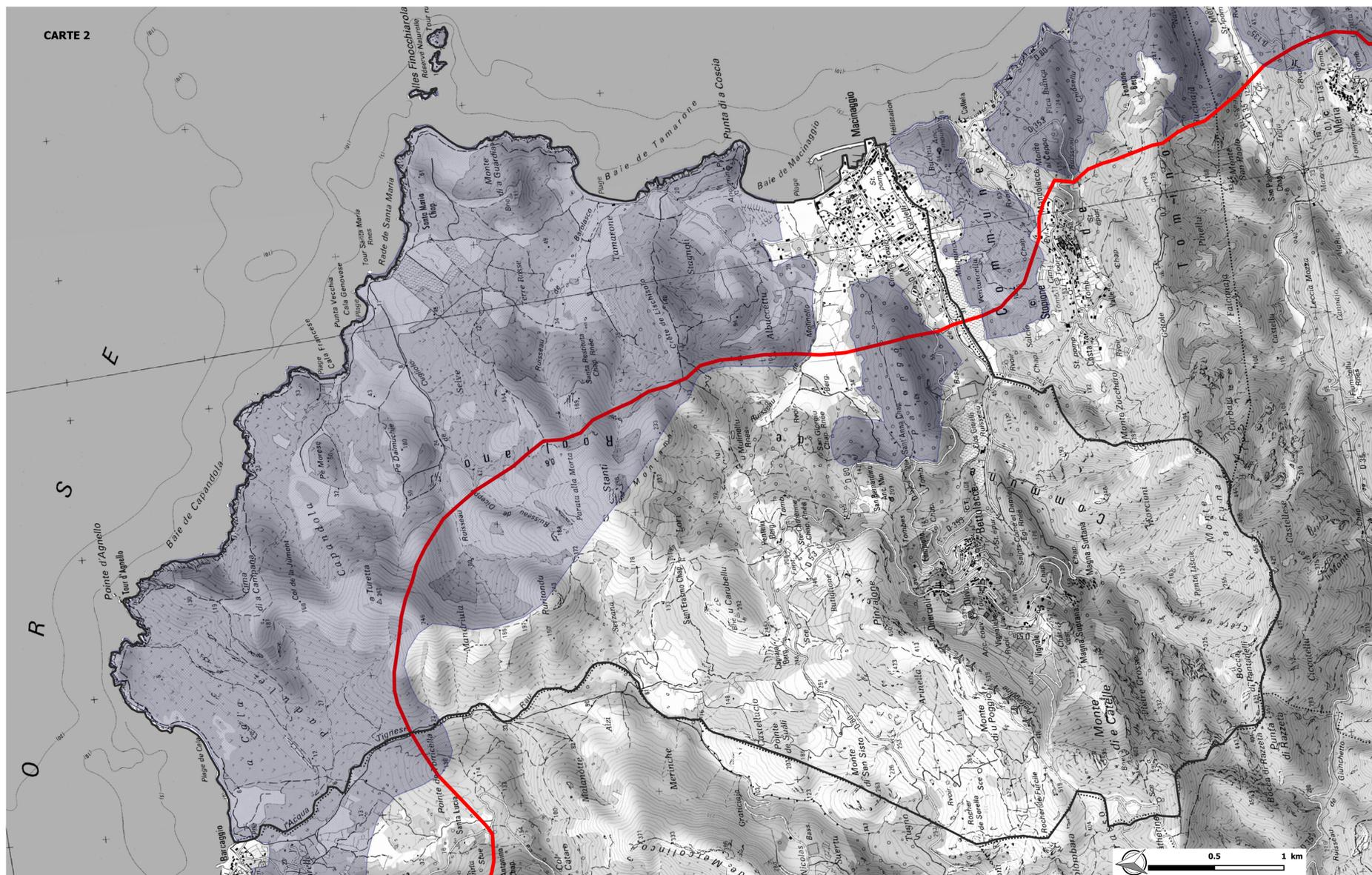
Fond de carte : ©IGN - BD CARTO®, ©IGN - SCAN25®

Légende carte 2 :

Zonage PADDUC littoral

- Espaces Remarquables Caractéristiques
- espaces proche du rivage

Limites de la commune



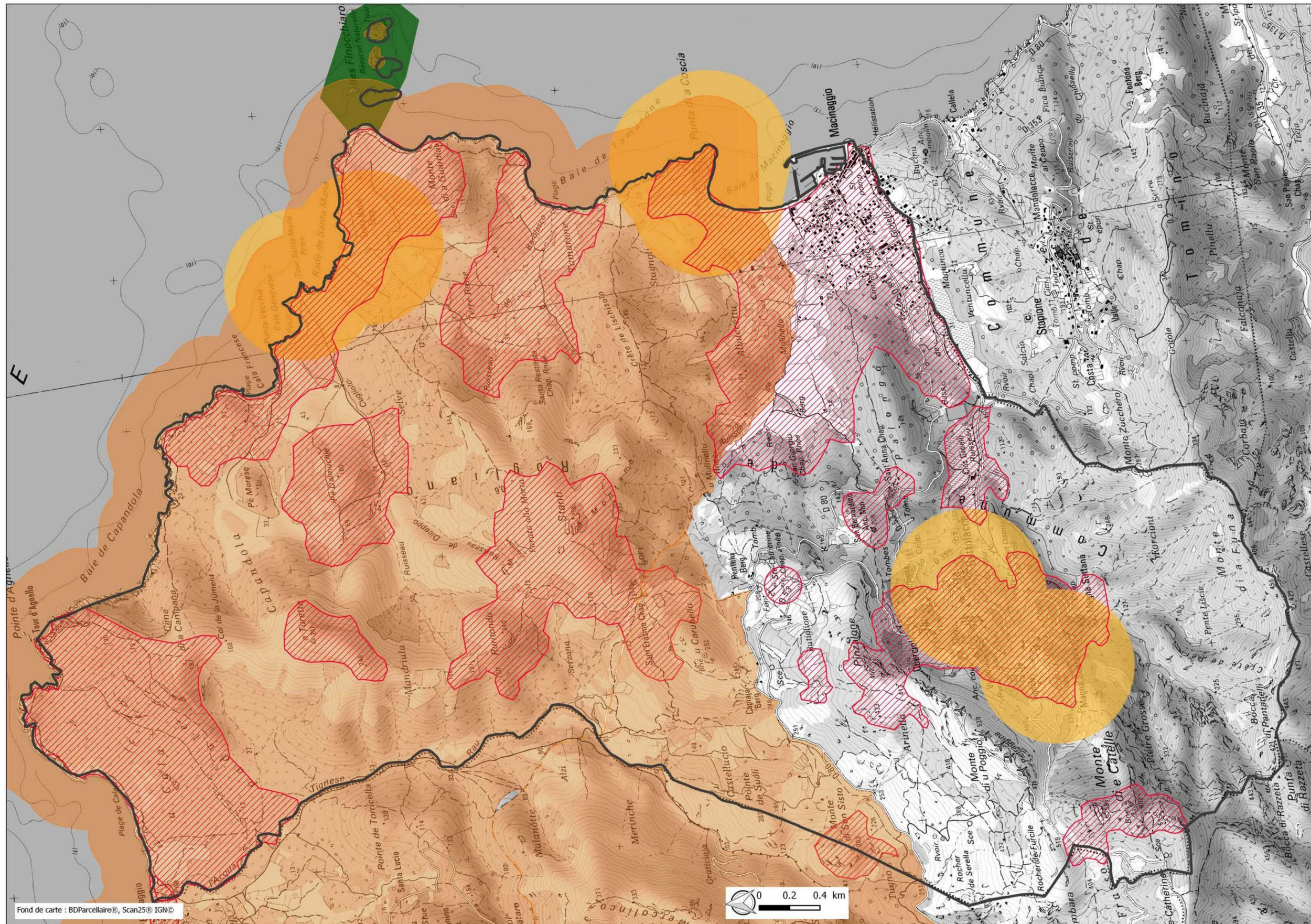
Préservation et mise en valeur
du paysage et patrimoine

Commune :	ROGLIANO
Réalisé le :	
Modifié le :	

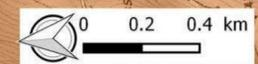


Direction départementale des territoires et de la mer
Service Aménagement - Habitat / Planification
8 boulevard Benoîte Danesi CS 60006 20411 BASTIA CEDEX 9
Standard : 04.95.32.97.97 - Télécopie : 04.95.32.97.96 - courriel : ddtm@haute-corse.gouv.fr

- Servitude de protection des monuments historiques (AC1)
- Servitude de protection des sites et monuments naturels (AC2)
- Servitude de réserve naturelle (AC3)
- Zone archéologique
- Limite de commune



Fond de carte : BDParcellaire®, Scan25® IGN©



Attention :
Les rendus cartographiques ont uniquement un caractère informatif (les différentes données pouvant avoir une résolution d'utilisation différentes, variant du 1/100000e au 1/500000e).
Seuls les documents papier font foi et restent opposables aux tiers.

Prévention des risques et nuisances

Commune :	ROGLIANO
Réalisé le :	
Modifié le :	



Direction départementale des territoires et de la mer
 Service Aménagement - Habitat / Planification
 8 boulevard Benoit Darnis CS 60005 20411 BASTIA CEDEX 9
 Standard : 04.95.32.97.97 - Télécopie : 04.95.32.97.96 - courriel : ddtm@haute-corse.gouv.fr

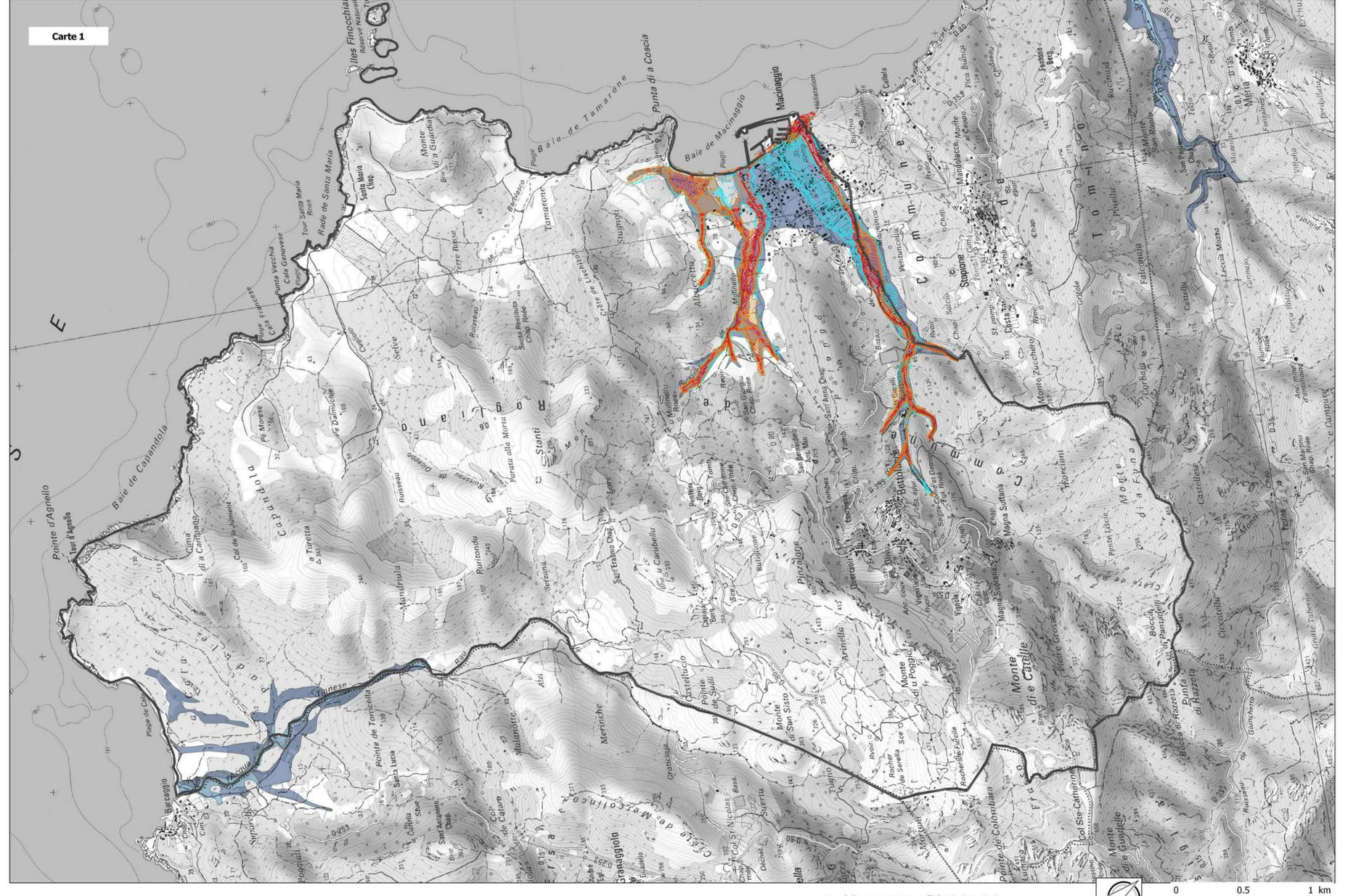
Légende Carte 1
 Plan de Prévention des Risques d'Inondation (PPRI)

- aléa très fort
- aléa fort
- aléa modéré
- Risque résiduel


Atlas des zones inondables hors PPRI

- Lit moyen
- Lit majeur

limites de la commune



Fond de carte : BDParcellaire®, Scan25®



Légende Carte 2
 Atlas des risques d'inondation par submersion marine

- Z < 1m NGF
- 1m NGF < Z < 2m NGF
- 2m NGF < Z < 2,4m NGF

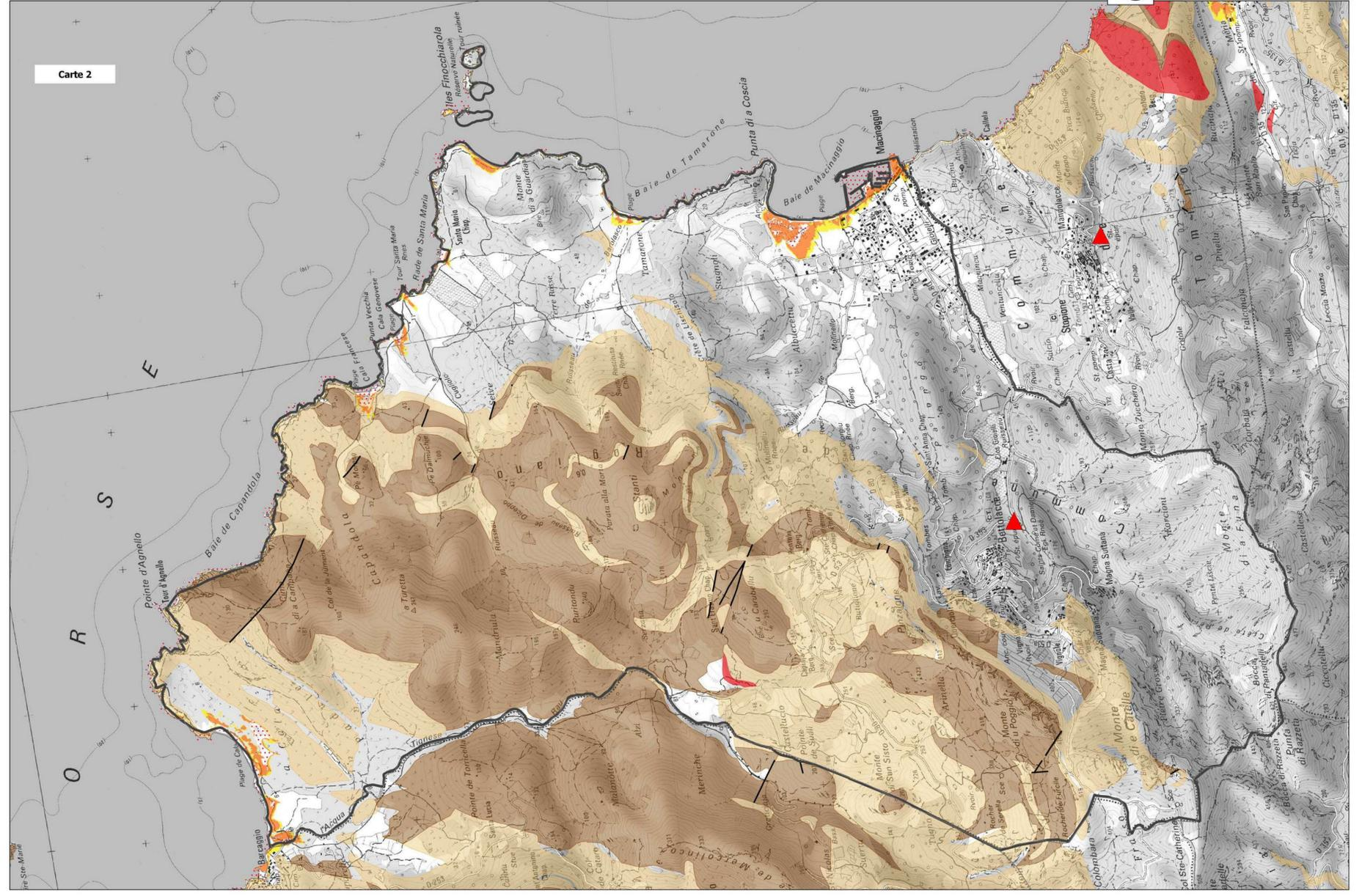
Amiante environnementale

- Faible probabilité d'occurrence de minéraux amiantifères
- Probabilité moyenne d'occurrence de minéraux amiantifères
- Forte probabilité d'occurrence de minéraux amiantifères
- Faille
- Station de traitement des eaux usées

source : SANDRE-BDERU2013 (limite d'utilisation 1/50000ème)

Limites de la commune

Attention :
 Les rendus cartographiques du Porter à Connaissance ont uniquement un caractère informatif (les différentes données pouvant avoir une résolution d'utilisation différentes, variant du 1/10000e au 1/50000e).
 Seuls les documents originaux approuvés font foi et restent opposables aux tiers.



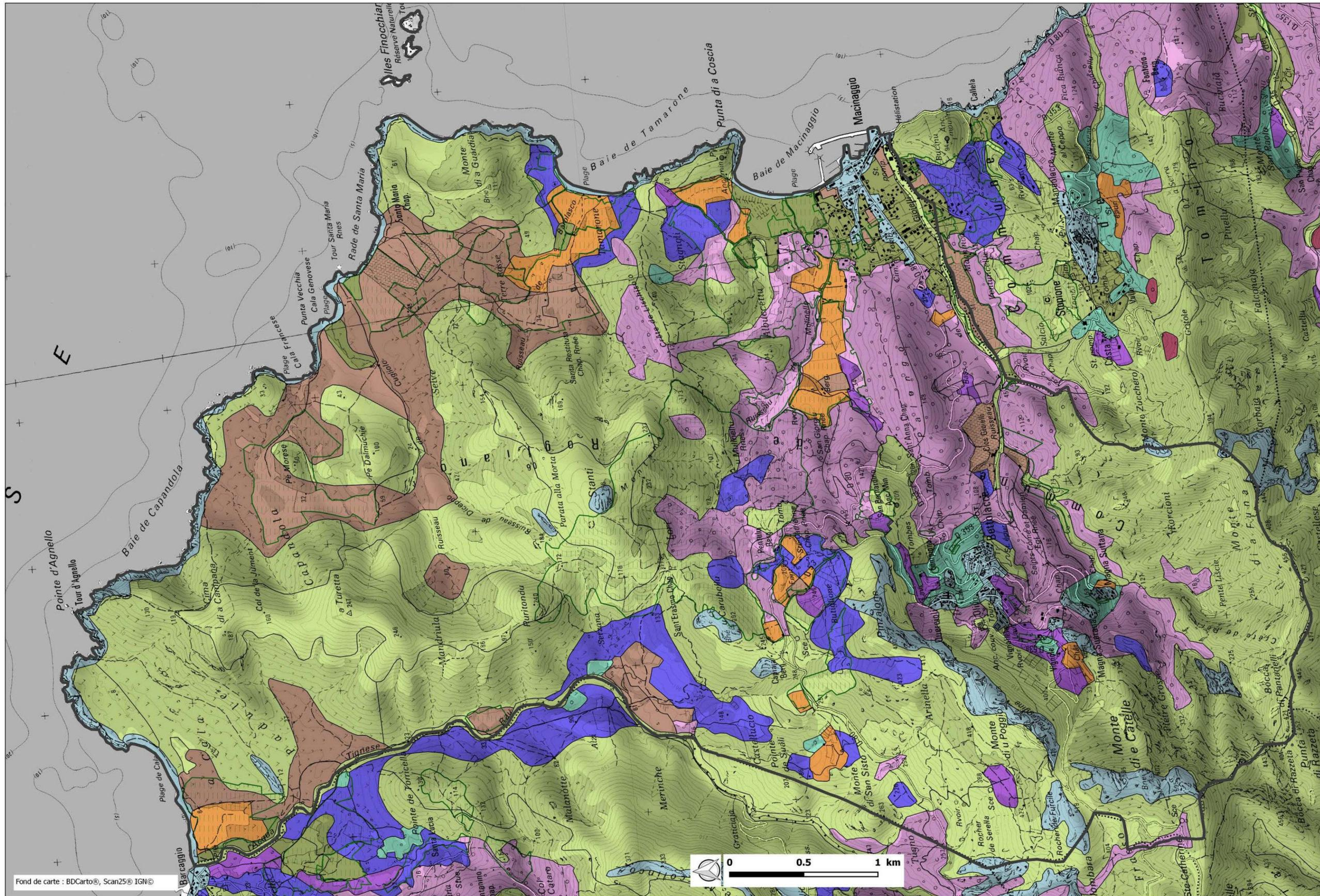
Espace rural

Commune :	ROGLIANO
Réalisé le :	
Modifié le :	



Direction départementale des territoires et de la mer
Service Aménagement - Habitat / Planification
8 boulevard Benoîte Danesi CS 60006 20411 BASTIA CEDEX 9
Standard : 04.95.32.97.97 - Télécopie : 04.95.32.97.96 - courriel : ddtm@haute-corse.gov.fr

- SODETEG**
- Agriculture actuelle
 - Chataigniers
 - Espace réservé
 - non-vegetaux
 - Oliviers
 - Zone améliorable à forte potentialité
 - Zonage améliorable à potentialité moyenne
 - Zonage cultivable à forte potentialité
 - Zonage cultivable à moyenne potentialité
 - Peuplements forestiers
 - Registre Parcellaire Agricole 2016
 - limites de la commune



Attention :
Les rendus cartographiques du Porter à Connaissance ont uniquement un caractère informatif (les différentes données pouvant avoir une résolution d'utilisation différentes, variant du 1/10000e au 1/50000e).
Seuls les documents originaux approuvés font foi et restent opposables aux tiers.

Protection des milieux naturels

Commune :	ROGLIANO
Réalisé le :	
Modifié le :	



Direction départementale des territoires et de la mer
 Service Aménagement - Habitat / Planification
 8 boulevard Benoîte Dares CS 60006 20411 BASTIA CEDEX 9
 Standard : 04.95.32.97.97 - Télécopie : 04.95.32.97.96 - courriel : ddtm@haute-corse.gov.fr

Légende carte 1 :

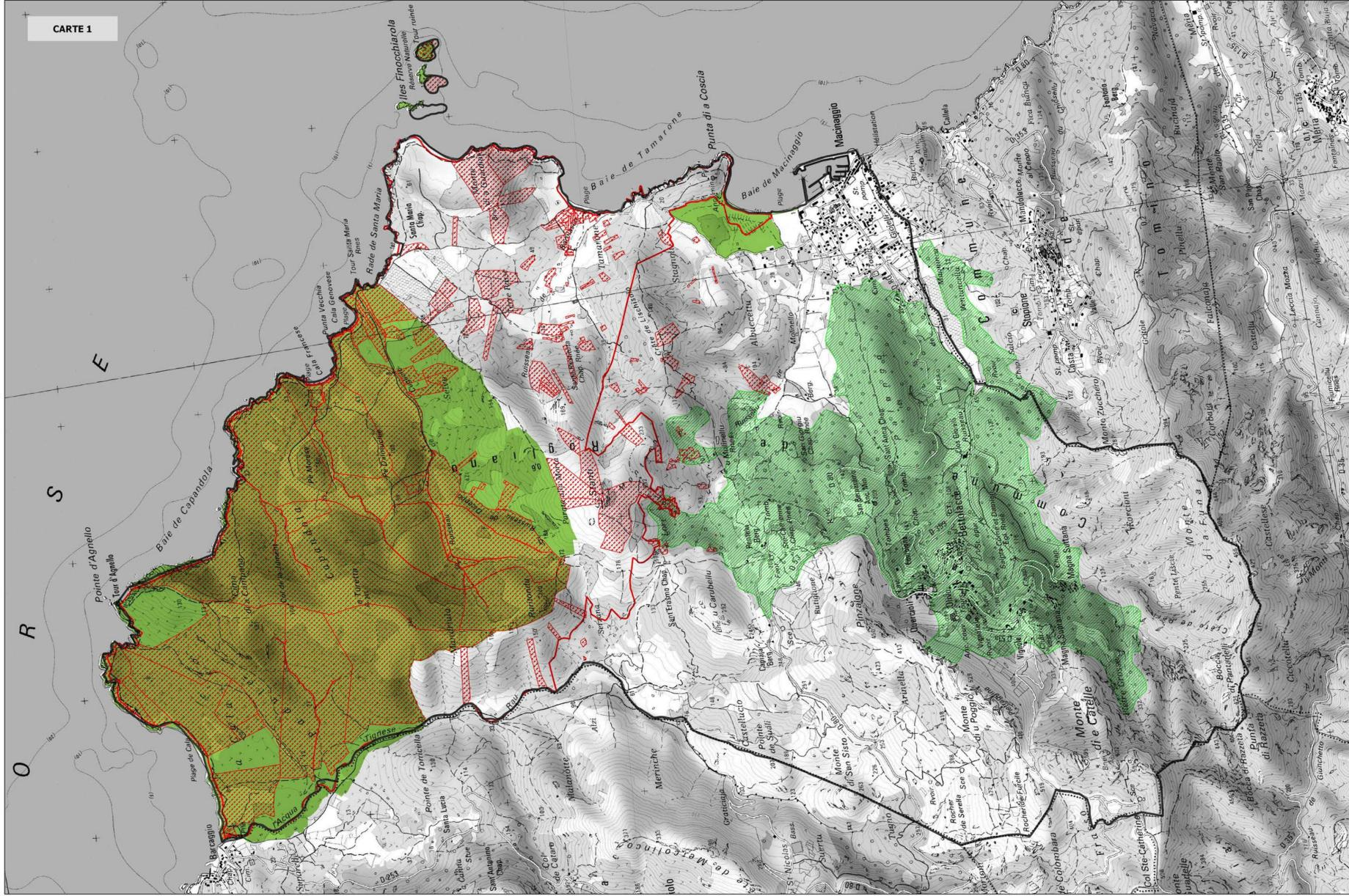
ZNIEFF

- ZNIEFF type I
- ZNIEFF type II

Conservatoire de l'Espace Littoral et des Rivages Lacustres (CELRL)

- Terrains acquis
- Périmètre d'intervention

- Limite de commune



Fond de carte : BDParcellaire®, Scan25® IGN®

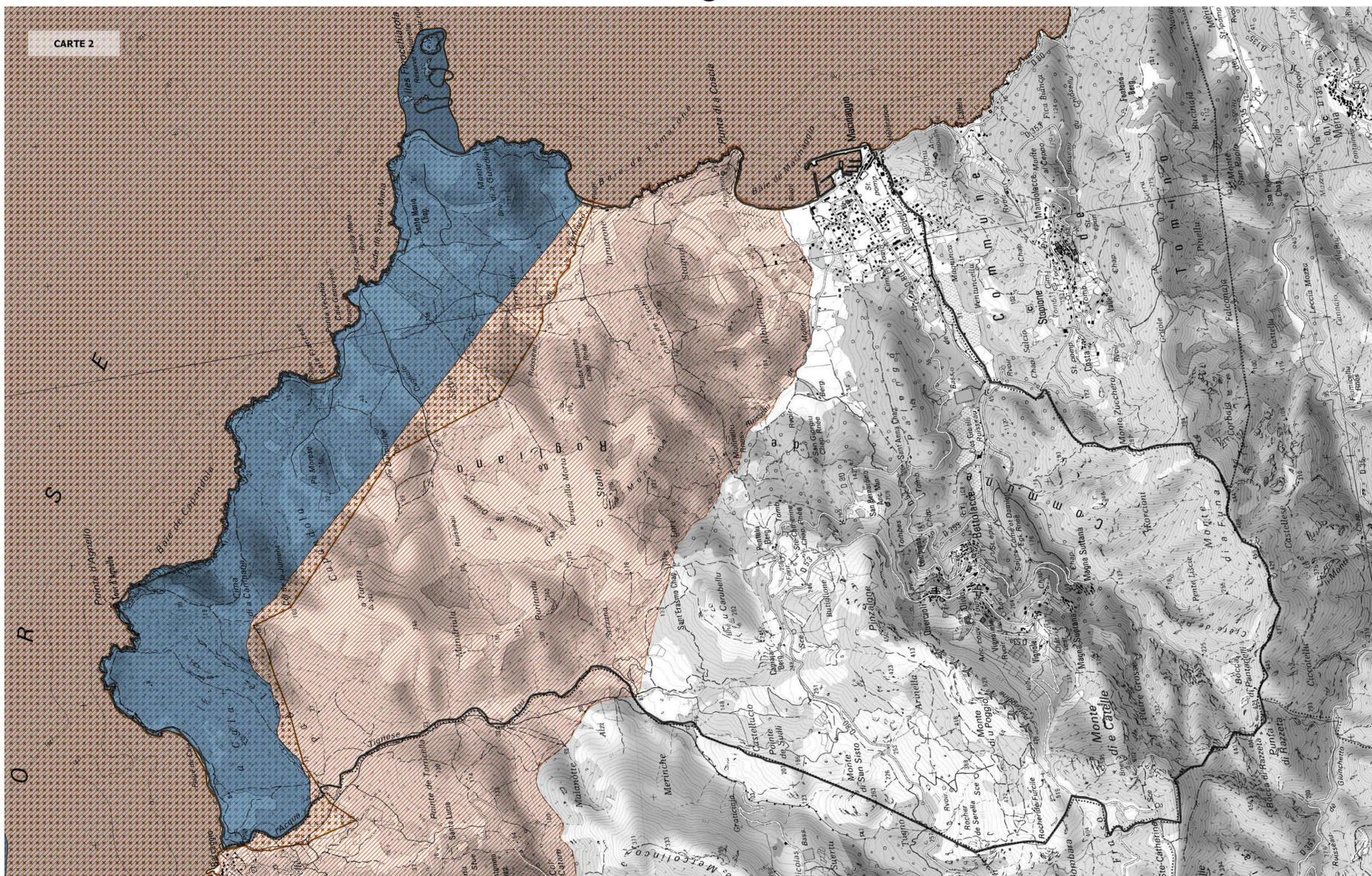


Légende carte 2 :

NATURA 2000

- N2000 : Zone de Protection Spéciale
- N2000 : Zone Spéciale de Conservation
- Zone d'Importance pour la Conservation des Oiseaux (ZICO)

- Limite de commune



Attention :
 Les rendus cartographiques du Porter à Connaissance ont uniquement un caractère informatif (les différentes données pouvant avoir une résolution d'utilisation différentes, variant de 1/50000e au 1/50000e).
 Seuls les documents originaux approuvés font foi et restent opposables aux tiers.

Commune :	ROGLIANO
Réalisé le :	
Modifié le :	


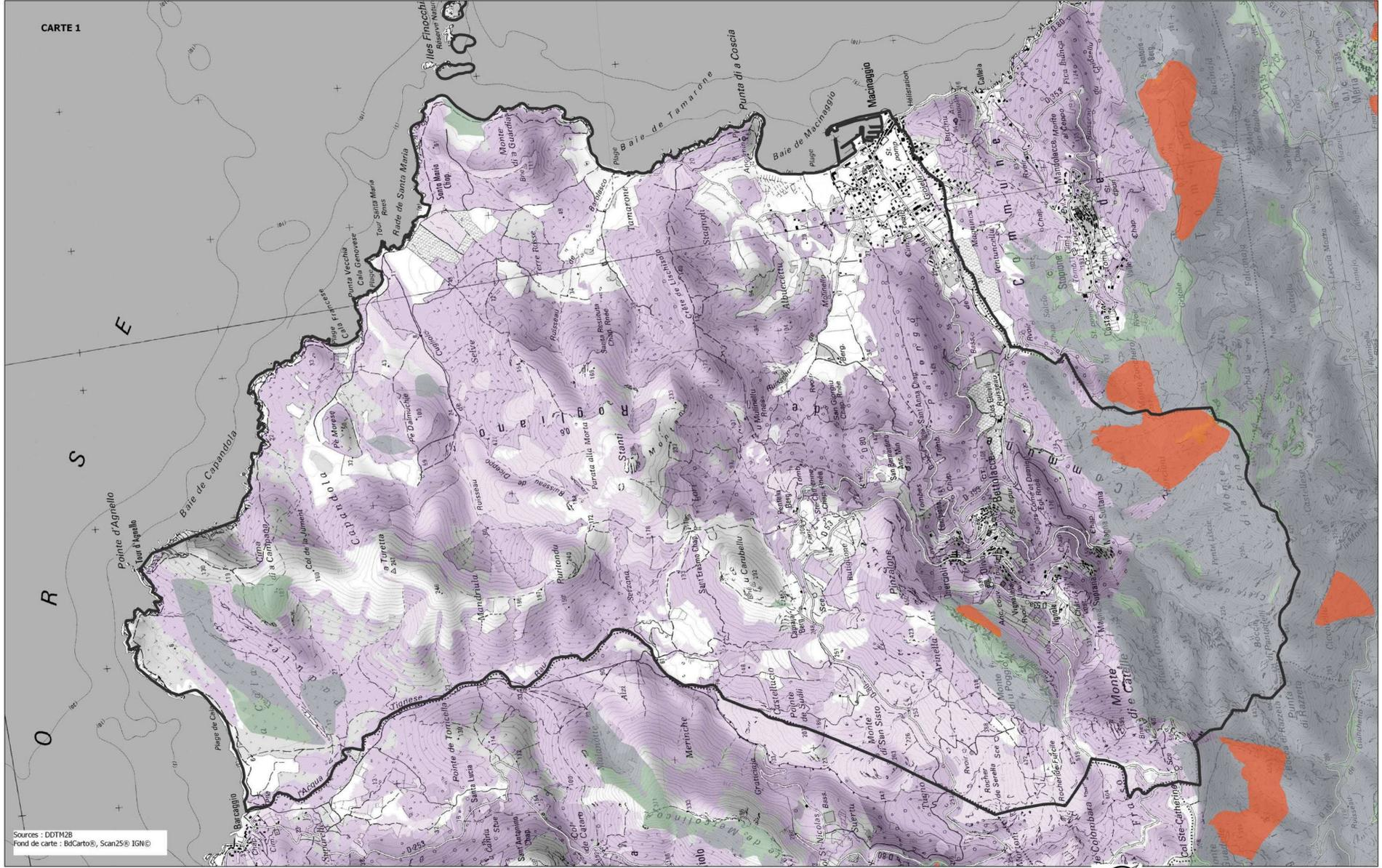


Direction départementale des territoires et de la mer
Service Aménagement - Habitat / Planification
8 boulevard Benoîte Darnis CS 60006 20411 BASTIA CEDEX 9
Standard : 04.95.32.97.97 - Télécopie : 04.95.32.97.96 - courriel : ddtm@haute-corse.gouv.fr

Carte 1 :

Nombre de feu de forêt de 1989 à 2016

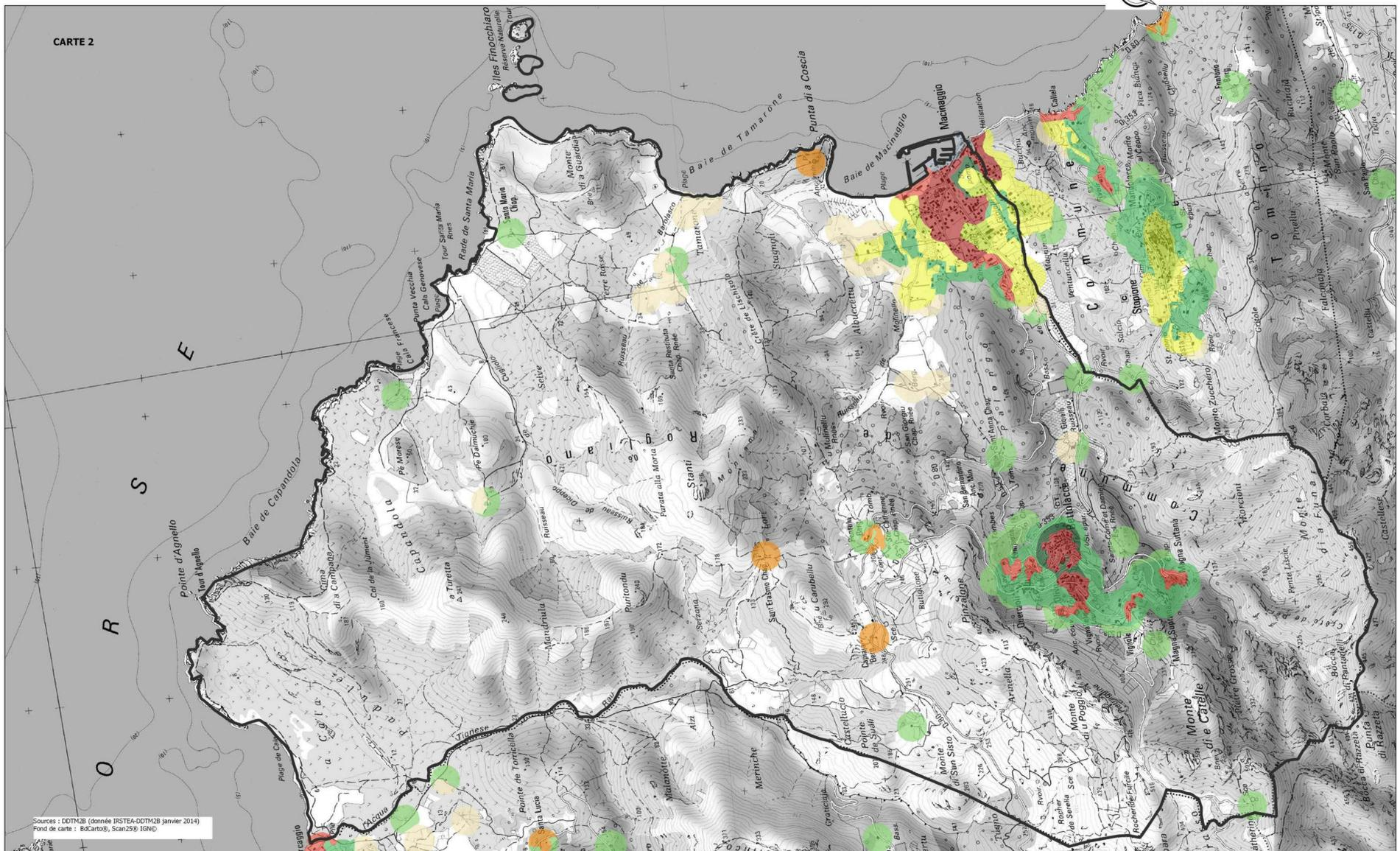
1 feu	5 feux
2 feux	6 feux
3 feux	Zone soumise à autorisation de défrichement
4 feux	Limite de communes



Carte 2 :

Etude d'interface Habitat / Forêt

Surfaces minérales - Densité faible	Végétation continue - Densité faible
Surfaces minérales - Densité moyenne	Végétation continue - Densité moyenne
Surfaces minérales - Densité élevée	Végétation continue - Densité élevée
Végétation discontinue - Densité faible	Surfaces agricoles - Densité faible
Végétation discontinue - Densité moyenne	Surfaces agricoles - Densité moyenne
Végétation discontinue - Densité élevée	Surfaces agricoles - Densité élevée
	Limite de communes





PORT PLAISANCE DE MACINAGGIO
 TRANSFERT DE DOMANIALITE
 A LA COMMUNE

Vu pour être annexé à l'arrêté préfectoral
 N° 8043247.0006 en date du 4 SEPTEMBRE 2013

Le Préfet
 Alain ROUSSEAU

Direction Départementale des Territoires et de la Mer de la Haute-Corse
 8 Boulevard Benoîte DANESI - 20111 BASTIA Cedex

Établi par :
 Roger ORSATELLI

Révisé le : 14 Déc 2011

Modifié le : 28 Juin 2013

Echelle : 1 / 500

Classement :
 D: SML 1 Ports-Transfert 1
 Plaisance 1 MACINAGGIO
 Port Macinaggio_06-2013

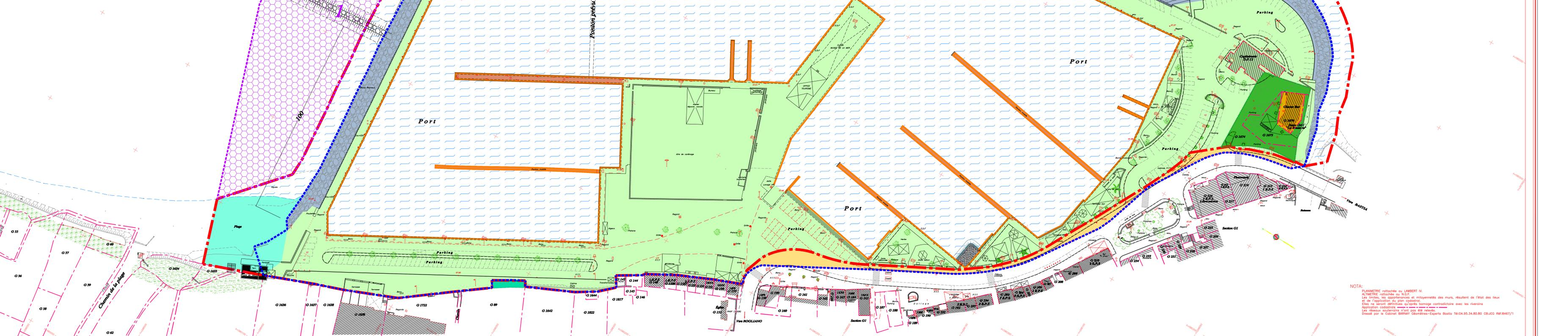
Les ESM restent propriété de l'état

- - Feu TRIBORD 1624
 Feu de la Jetée Nord-LFDC n° 74340
- - Feu BABORD 1622
 Feu de la Jetée Est-LFDC n° 74300

PLAN D'EAU	: 66615 m ²
LINEAIRE DE QUAIS	: 2301 ml
SURFACES QUAIS / PONTS	: 985 m ²
OUVRAGES DE PROTECTION	: 7860 m ²
VOIRIE / TERRE-PLEINS	: 27650 m ²
SURFACE DE PLAGE A TRANSFERER	: 1394 m ²
① ② OUVRAGES PREVUS (dossier en cours)	

Limite du transfert de compétence à la COMMUNE de ROGLIANO du port de plaisance de MACINAGGIO Arrêté 2D-1B n° 84.844 du 15 juin 1984	: 8633 m ²
Emprise totale à transférer en domanialité à la COMMUNE	: 105660 m ²
Zone d'aménagements futurs à transférer en GESTION à la COMMUNE et ultérieurement en DOMANIALITE	: 8633 m ²
Emprise sur DPM à inclure dans le transfert de domanialité	
Emprise sur DPM à transférer au Domaine Public Routier Départemental (1005 m ²)	
Domaine privé communal pouvant être inclus dans l'emprise portuaire (936 m ²)	
Domaine privé exclu du transfert de domanialité du port de plaisance (200m ²)	
Emprise sur parcelle privée en cours d'acquisition par la commune, en vue de son intégration dans les limites du port (63m ²)	

Mer Méditerranée



NOTA:
 PLANIMETRIE rattachée au LAMBERT IV.
 ALTIMETRIE rattachée au N.C.2.
 Les limites, les superficies et moyennetés des murs, résultent de l'état des lieux et ne s'opposent pas au plan cadastral.
 Elles ne seront définitives qu'après bornage contradictoire avec les riverains.
 Application cadastrale en cours.
 Les réseaux souterrains n'ont pas été relevés.
 Dressé par le Cabinet BARNAY Géomètres-Experts Bastia Tél:04.95.34.80.80 CBUCO RFR8467/1

COMMUNE DE ROGLIANO



PORT PLAISANCE DE MACINAGGIO

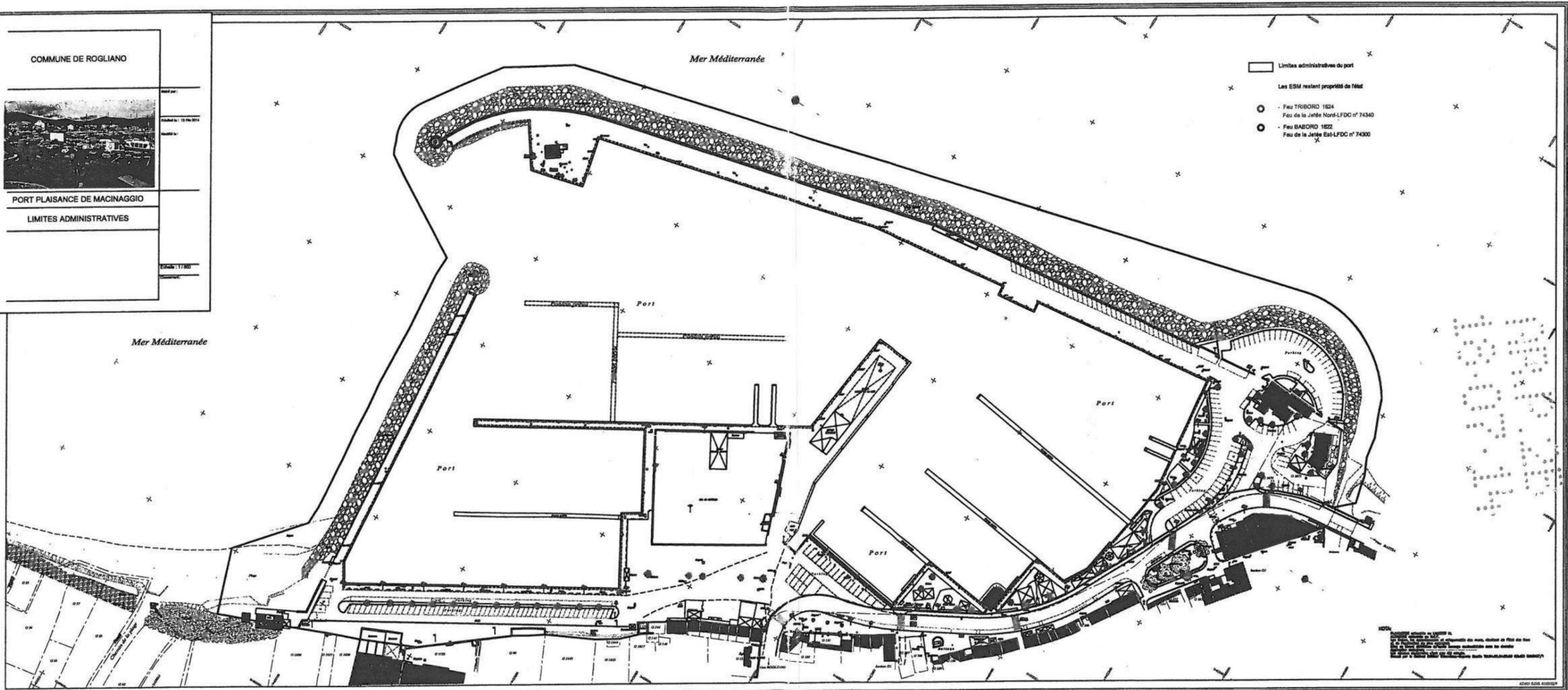
LIMITES ADMINISTRATIVES

Échelle: 1:7500

Mer Méditerranée

- Limites administratives du port
- Les ESM restent propriété de l'état
 - Feu TRIBORD 1824
 - Feu de la Jetée Nord-LFDC n° 74340
 - Feu BABORD 1822
 - Feu de la Jetée Est-LFDC n° 74300

Mer Méditerranée



NOTES:
1. Les ESM restent propriété de l'état, sauf de ceux, indiqués en noir sur le plan.
2. Les ESM sont à l'usage des plaisanciers.
3. Les ESM sont à l'usage des plaisanciers.
4. Les ESM sont à l'usage des plaisanciers.

Légende

Communes

Autre

% Utilisation Tfo

0 - 50%

50 - 90%

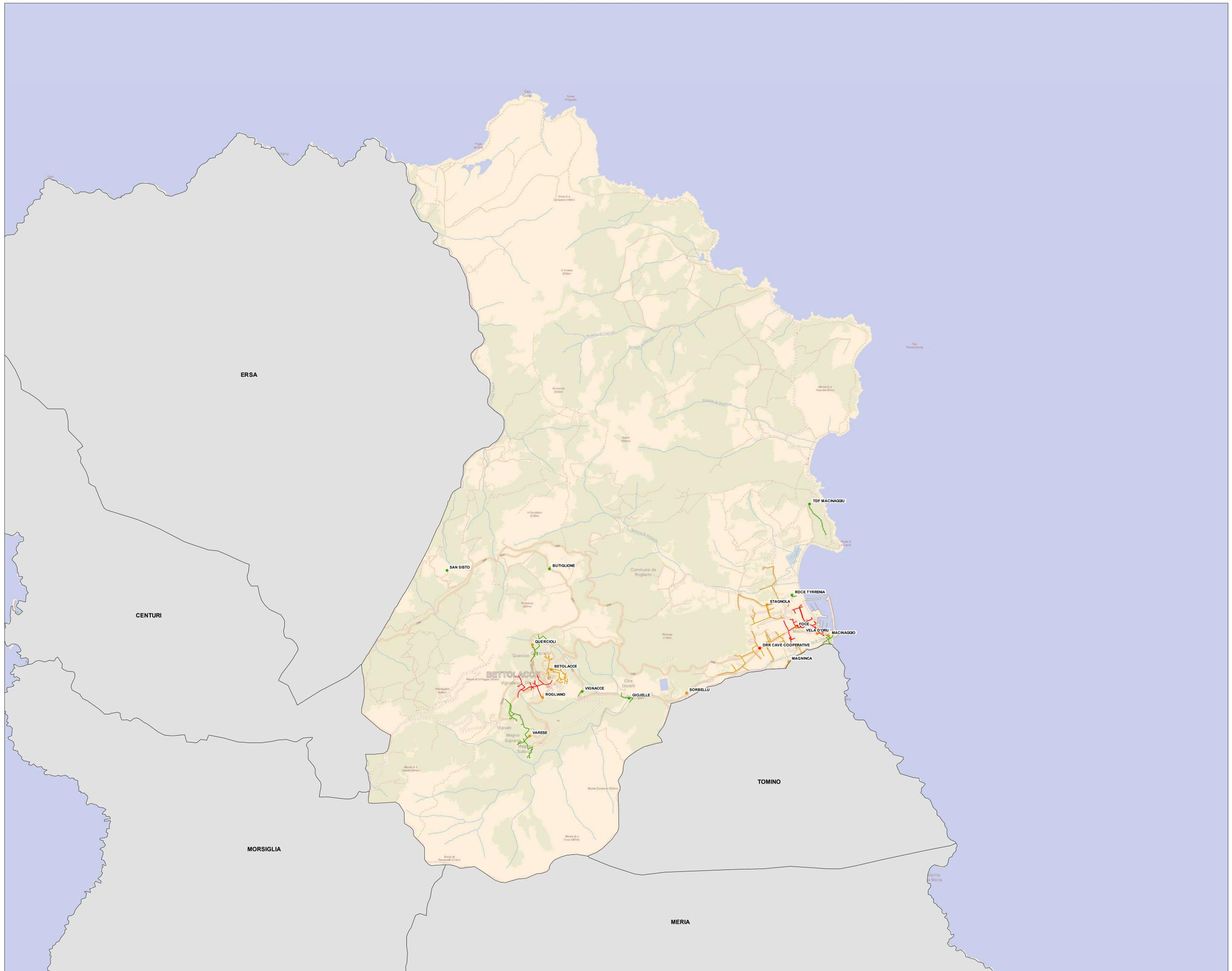
> 90%

Charge Tronçon Max

0 - 50%

50 - 90%

> 90%



Légende

Communes

Autre

HTB

Aérien

Souterrain

Poste Source

HTA

Aérien

Souterrain

Poste distribution publique

BT

Aérien

Souterrain

Torsadé

